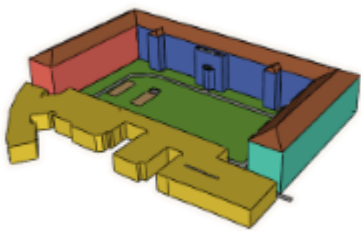


Steuerungs-Werkzeuge in der Website der V4-Anlage










Die V4-Anlage besteht aus 360°-Panoramen, in denen man sich frei um die eigene Achse bewegen und zoomen kann. Entweder mit der Maus und den Richtungs-Pfeilen (Desktop) oder auf dem Touchscreen mit den Fingern.








Darüber hinaus gibt es folgende Werkzeuge:

1. Karte:





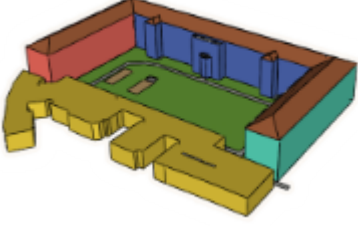
| Karte | Funktion |
|--|--|
|  | Diese Karte (Worldmap) ist das wichtigste Werkzeug. Mit ihr erreichen Sie die Übersichtskarten der einzelnen Teile der V4-Anlage |

2. Schalter auf der Benutzeroberfläche:



| Button | Invers | Funktion |
|---|---|--|
|  | | Öffnet diese „Gebrauchsanweisung“ der Steuerungs-Werkzeuge in V4 |
|  |  | stellt den Ton an oder aus |
|  |  | startet eine automatische Tour durch die einzelnen Orte im V4-Areal |
|  |  | schaltet den Vollbildmodus an und aus |
|  |  | bewegt zwischen den schon besuchten Orten. Achtung: diese Funktion kann nur Orte aufsuchen, an denen Sie in dieser Sitzung schon gewesen sind! |

| Button | Invers | Funktion |
|--|--|---|
|  | | richtet den Blick auf die Orientierungs-Staffelei des jeweiligen Ortes aus |
|  | | wechselt zur Startszene der V4-Anlage |
|  | | öffnet das Kontaktformular |
|  |  | versteckt die Steuerungs-Werkzeuge oder zeigt sie an |
|  |  | schaltet die Darstellung auf „little-Planet-Projektion“ eine extreme Weitwinkel-Perspektive. ich finde das manchmal nützlich, um mir einen Überblick zu verschaffen |

3. Schalter innerhalb der 3D-Szenen:

| Button | Invers | Funktion |
|---|--------|---|
|  | | zoomt auf einen Ausschnitt, normalerweise ein Bild oder eine Schautafel |
|  | | zeigt einen Text oder eine Website an |
|  | | zeigt zum Kontext eines Ortes im V4-Areal Informationen auf der Info-Seite an |
|  | | zeigt die aktuelle Karte an, hat die selbe Funktion wie:  |

4. Symbole einzelner Orte:

| Button | - Funktion |
|---|---|
|  | direkt zum „Maproom“ gehen |
|  | zurück zum Startpunkt („Welcome place“) |

From:

<https://www.stefanbudian.de/V4/wiki/> - **Der Osten des Westens**

Permanent link:

<https://www.stefanbudian.de/V4/wiki/doku.php?id=instructions:tools&rev=1549877645>

Last update: **2019/02/11 10:34**

